

Presentasjonsregler: Vindkraftverk




DATAEIER

Norges vassdrags- og energidirektorat, NVE




STATISK TEGNFORKLARING

VINDKRAFT




Vindkraft utbygd

-  <= 10 MW
-  10 - 100 MW
-  > 100 MW




Vindkraft under bygging

-  <= 10 MW
-  10 - 100 MW
-  > 100 MW



Vindkraft konsesjon gitt, ikke utbygd

-  <= 10 MW
-  10 - 100 MW
-  > 100 MW




Vindkraftområde

-  Under arbeid
-  Utbygd
-  Ikke påbegynt




Vindturbin

-  Utbygd
-  Under bygging




Vindkraft under behandling

-  <= 10 MW
-  10 - 100 MW
-  > 100 MW




Vindkraft konsesjon gitt

-  <= 10 MW
-  10 - 100 MW
-  > 100 MW

Vindkraft avslått

-  <= 10 MW
-  10 - 100 MW
-  > 100 MW

Vindkraft planlegging avsluttet

-  <= 10 MW
-  10 - 100 MW
-  > 100 MW

Vindkraft konsesjonsbehandling




-  Under behandling
-  Konsesjon avslått
-  Konsesjon gitt
-  Planlegging avsluttet

Vindkraftområde konsesjonsbehandling




-  Under behandling
-  Konsesjon gitt
-  Konsesjon avslått
-  Planlegging avsluttet

TEGNFORKLARING DETALJER




Vindkraft utbygd

Klassenavn	RGB-verdier	Symbol	Spørring
<= 10 MW	0-0-0, 55-168-0		OBJTYPE = Vindkraftverk AND STATUS = D AND EFFEKT_MW <= 10
10 – 100 MW	0-0-0, 55-168-0		OBJTYPE = Vindkraftverk AND STATUS = D AND EFFEKT_MW >10 AND EFFEKT_MW <= 100
>100 MW	0-0-0, 55-168-0		OBJTYPE = Vindkraftverk AND STATUS = D AND EFFEKT_MW > 100




Vindkraft under bygging

Klassenavn	RGB-verdier	Symbol	Spørring
<= 10 MW	0-0-0, 152-230-0		OBJTYPE = Vindkraftverk AND STATUS = U AND EFFEKT_MW <= 10
10 – 100 MW	0-0-0, 152-230-0		OBJTYPE = Vindkraftverk AND STATUS = U AND EFFEKT_MW >10 AND EFFEKT_MW <= 100
>100 MW	0-0-0, 152-230-0		OBJTYPE = Vindkraftverk AND STATUS = U AND EFFEKT_MW > 100



Vindkraft konsesjon gitt, ikke utbygd

Klassenavn	RGB-verdier	Symbol	Spørring
<= 10 MW	0-0-0, 115-178-255		OBJTYPE = Vindkraftverk AND STATUS != D AND SAKKATEGORI = 2 AND EFFEKT_MW <= 10
10 – 100 MW	0-0-0, 115-178-255		OBJTYPE = Vindkraftverk AND STATUS != D AND SAKKATEGORI = 2 AND EFFEKT_MW >10 AND EFFEKT_MW <= 100
>100 MW	0-0-0, 115-178-255		OBJTYPE = Vindkraftverk AND STATUS != D AND SAKKATEGORI = 2 AND AND EFFEKT_MW > 100





Vindkraftområde

Klassenavn	RGB-verdier	Symbol	Spørring
Under arbeid	152-230-0		OBJTYPE = Vindkraftverk AND STATUS = U
Utbygd	38-115-0		OBJTYPE = Vindkraftverk AND STATUS = D
Ikke påbegynt	115-178-255		OBJTYPE = Vindkraftverk AND STATUS = V




Vindturbin

Klassenavn	RGB-verdier	Symbol	Spørring
Utbygd	0-0-0		OBJTYPE = Vindturbin AND STATUS = D
Under bygging			OBJTYPE = Vindturbin AND STATUS = U




Vindkraft konsesjonsbehandling

Klassenavn	RGB-verdier	Symbol	Spørring
Under behandling			SAKKATEGORI = 1
Konsesjon avslått			SAKKATEGORI = 3
Konsesjon gitt			SAKKATEGORI = 2
Planlegging avsluttet			SAKKATEGORI = 4




Vindkraft under behandling

Klassenavn	RGB-verdier	Symbol	Spørring
<= 10 MW	0-0-0, 230-152-0		OBJTYPE = Vindkraftverk AND SAKKATEGORI = 1 AND EFFEKT_MW <= 10
10 – 100 MW	0-0-0, 230-152-0		OBJTYPE = Vindkraftverk AND SAKKATEGORI = 1 AND EFFEKT_MW >10 AND EFFEKT_MW <= 100
>100 MW	0-0-0, 230-152-0		OBJTYPE = Vindkraftverk AND SAKKATEGORI = 1 AND EFFEKT_MW > 100




Vindkraft konsesjon gitt

Klassenavn	RGB-verdier	Symbol	Spørring
<= 10 MW	0-0-0, 115-178-255		OBJTYPE = Vindkraftverk AND SAKKATEGORI = 2 AND EFFEKT_MW <= 10
10 – 100 MW	0-0-0, 115-178-255		OBJTYPE = Vindkraftverk AND SAKKATEGORI = 2 AND EFFEKT_MW >10 AND EFFEKT_MW <= 100
>100 MW	0-0-0, 115-178-255		OBJTYPE = Vindkraftverk AND SAKKATEGORI = 2 AND EFFEKT_MW > 100





Vindkraft avslått

Klassenavn	RGB-verdier	Symbol	Spørring
<= 10 MW	0-0-0, 230-0-0		OBJTYPE = Vindkraftverk AND SAKKATEGORI = 3 AND EFFEKT_MW <= 10
10 – 100 MW	0-0-0, 230-0-0		OBJTYPE = Vindkraftverk AND SAKKATEGORI = 3 AND EFFEKT_MW >10 AND EFFEKT_MW <= 100
>100 MW	0-0-0, 230-0-0		OBJTYPE = Vindkraftverk AND SAKKATEGORI = 3 AND EFFEKT_MW > 100

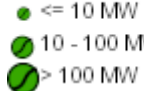


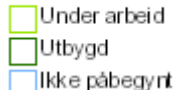
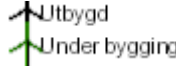
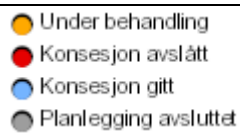


Vindkraft planlegging avsluttet

Klassenavn	RGB-verdier	Symbol	Spørring
< 10 MW	0-0-0, 156-156-156		OBJTYPE = Vindkraftverk AND SAKKATEGORI = 4 AND EFFEKT_MW <= 10
10 – 100 MW	0-0-0, 156-156-156		OBJTYPE = Vindkraftverk AND SAKKATEGORI = 4 AND EFFEKT_MW >10 AND EFFEKT_MW <= 100
>100 MW	0-0-0, 156-156-156		OBJTYPE = Vindkraftverk AND SAKKATEGORI = 4 AND EFFEKT_MW > 100

Vindkraftområde konsesjonsbehandling

Klassenavn	RGB-verdier	Symbol	Spørring
Under behandling	255-170-0		OBJTYPE = Vindkraftverk AND SAKKATEGORI = 1
Konsesjon gitt	115-178-255		OBJTYPE = Vindkraftverk AND SAKKATEGORI = 2
Konsesjon avslått	230-0-0		OBJTYPE = Vindkraftverk AND SAKKATEGORI = 3
Planlegging avsluttet	110-110-110		OBJTYPE = Vindkraftverk AND SAKKATEGORI = 4

KARTLAG I TJENESTEN (VALGRITT)

Temakart	GetLegendGraphics	Bilde	Min.Scale	Max.Scale
Vindkraft_utbygd	https://gis3.nve.no/map/services/Vindkraft2/MapServer/WMSServer?version=1.3.0&request=GetLegendGraphic&format=image/png&layer=Vindkraft_utbygd	effekt_MW_idrift  <ul style="list-style-type: none"> <= 10 MW 10 - 100 MW > 100 MW 	0	12000000
Vindkraft_under_bygging	https://gis3.nve.no/map/services/Vindkraft2/MapServer/WMSServer?version=1.3.0&request=GetLegendGraphic&format=image/png&layer=Vindkraft_under_bygging	effekt_MW  <ul style="list-style-type: none"> <= 10 MW 10 - 100 MW > 100 MW 	0	12000000
Vindkraft_konsesjon_gitt_ikke_utbygd	https://gis3.nve.no/map/services/Vindkraft2/MapServer/WMSServer?version=1.3.0&request=GetLegendGraphic&format=image/png&layer=Vindkraft_konsesjon_gitt_ikke_utbygd	effekt_MW  <ul style="list-style-type: none"> <= 10 MW 10 - 100 MW > 100 MW 	0	12000000
Vindkraftomrade	https://gis3.nve.no/map/services/Vindkraft2/MapServer/WMSServer?version=1.3.0&request=GetLegendGraphic&format=image/png&layer=Vindkraftomrade	status  <ul style="list-style-type: none"> Under arbeid Utbygd Ikke påbegynt 	0	320000
Vindturbin	https://gis3.nve.no/map/services/Vindkraft2/MapServer/WMSServer?version=1.3.0&request=GetLegendGraphic&format=image/png&layer=Vindturbin	 <ul style="list-style-type: none"> Utbygd Under bygging 	0	80000
Vindkraft_konsesjonsbehandling	https://gis3.nve.no/map/services/Vindkraft2/MapServer/WMSServer?version=1.3.0&request=GetLegendGraphic&format=image/png&layer=Vindkraft_konsesjonsbehandling	 <ul style="list-style-type: none"> Under behandling Konsesjon avslått Konsesjon gitt Planlegging avsluttet 	0	12000000
Vindkraft_under_behandling	https://gis3.nve.no/map/services/Vindkraft2/MapServer/WMSServer?version=1.3.0&request=GetLegendGraphic&format=image/png&layer=Vindkraft_under_behandling	effekt_MW  <ul style="list-style-type: none"> <= 10 MW 10 - 100 MW > 100 MW 	0	12000000
Vindkraft_konsesjon_gitt	https://gis3.nve.no/map/services/Vindkraft2/MapServer/WMSServer?version=1.3.0&request=GetLegendGraphic&format=image/png&layer=Vindkraft_konsesjon_gitt	effekt_MW  <ul style="list-style-type: none"> <= 10 MW 10 - 100 MW > 100 MW 	0	12000000

Vindkraft_avslatt	https://gis3.nve.no/map/services/Vindkraft2/MapServer/WMSServer?version=1.3.0&request=GetLegendGraphic&format=image/png&layer=Vindkraft_avslatt	<p>effekt_MW</p> <ul style="list-style-type: none"> ● <= 10 MW ● 10 - 100 MW ● > 100 MW 	0	12000000
Vindkraft_planlegging_avsluttet	https://gis3.nve.no/map/services/Vindkraft2/MapServer/WMSServer?version=1.3.0&request=GetLegendGraphic&format=image/png&layer=Vindkraft_planlegging_avsluttet	<p>effekt_MW</p> <ul style="list-style-type: none"> ● <= 10 MW ● 10 - 100 MW ● > 100 MW 	0	12000000
Vindkraftomrade_konsesjonsbehandling	https://gis3.nve.no/map/services/Vindkraft2/MapServer/WMSServer?version=1.3.0&request=GetLegendGraphic&format=image/png&layer=Vindkraftomrade_konsesjonsbehandling	<ul style="list-style-type: none"> <input type="checkbox"/> Under behandling <input type="checkbox"/> Konsesjon gitt <input type="checkbox"/> Konsesjon avslått <input type="checkbox"/> Planlegging avsluttet 	0	320000

LENKER/ANNET (VALGFRITT)

NVE Atlas <https://atlas.nve.no>

Produktark <https://register.geonorge.no/register/versjoner/produktark/norges-vassdrags-og-energidirektorat/vindkraftverk>

NVEs nettsider <https://www.nve.no/energiforsyning-og-konsesjon/vindkraft/>

Metadata i Geonorge <https://kartkatalog.geonorge.no/metadata/norges-vassdrags-og-energidirektorat/vindkraftverk/ac249604-cd82-490c-83cc-9cd24fe18088>